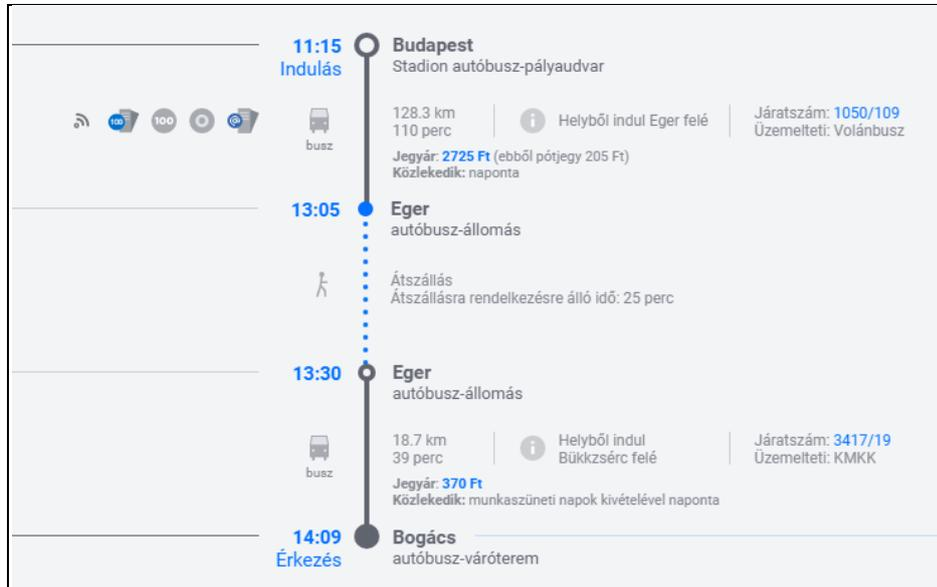


2018. október 20-23 Bogács

1.nap október 20. szombat

Utazás Bogácsra



Programok:

Tárcsás ételek fesztiválja

<http://bogacs.hu/index.php/hu/szabadido/programok/esemenynaptar/event/6-tarcsas-etelek-fesztivalja>

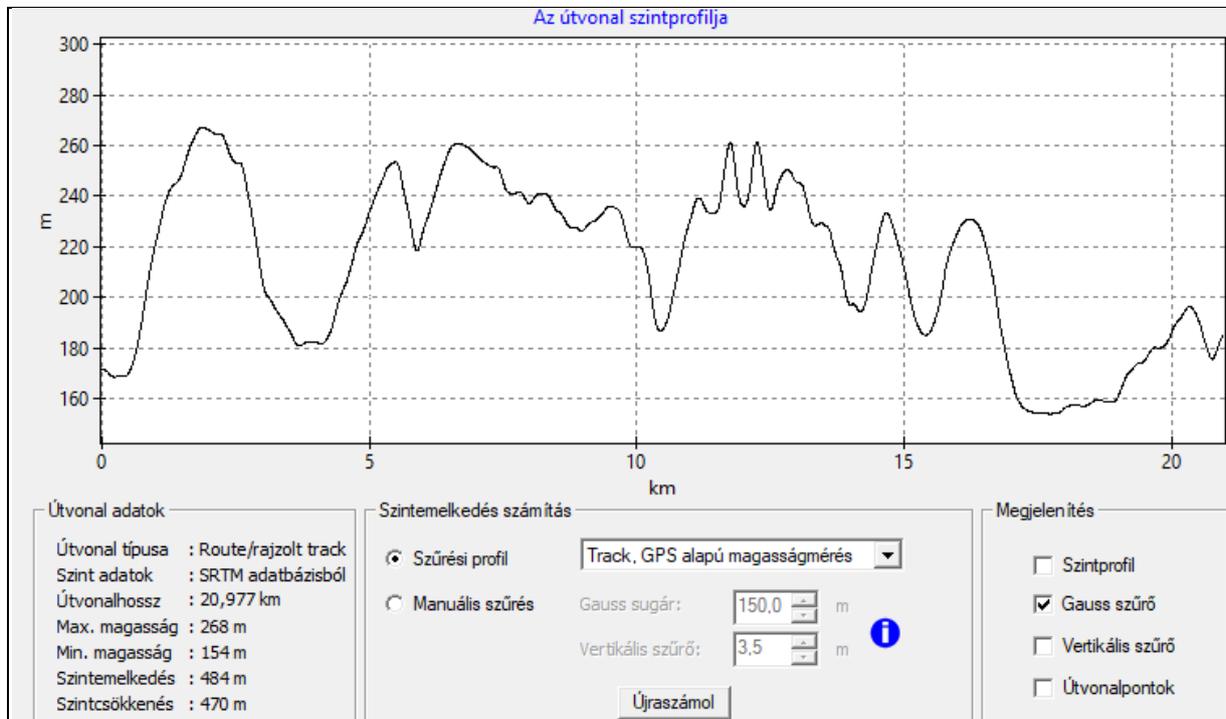
Retro zenés éjszakai fürdőzés

<http://bogacs.hu/index.php/hu/szabadido/programok/esemenynaptar/event/37-retro-zenes-ejszakai-furdozes>

2.nap október 21. vasárnap

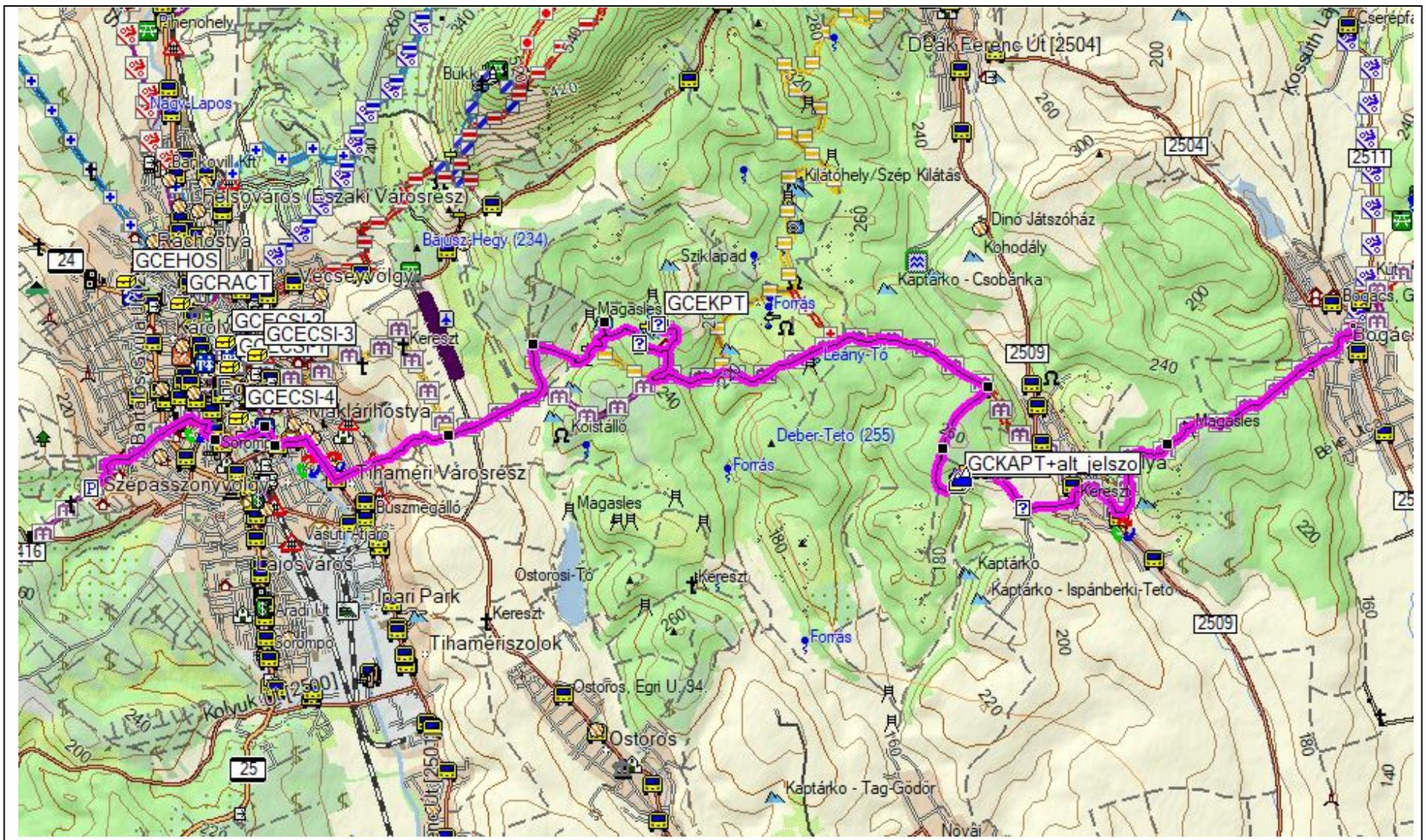
Útvonal: Bogács – Szomolya – kaptárkövek – Eger – Szépasszonyvölgye

Táv: 22 km, szint: 500 m



Visszautazás Bogácsra:

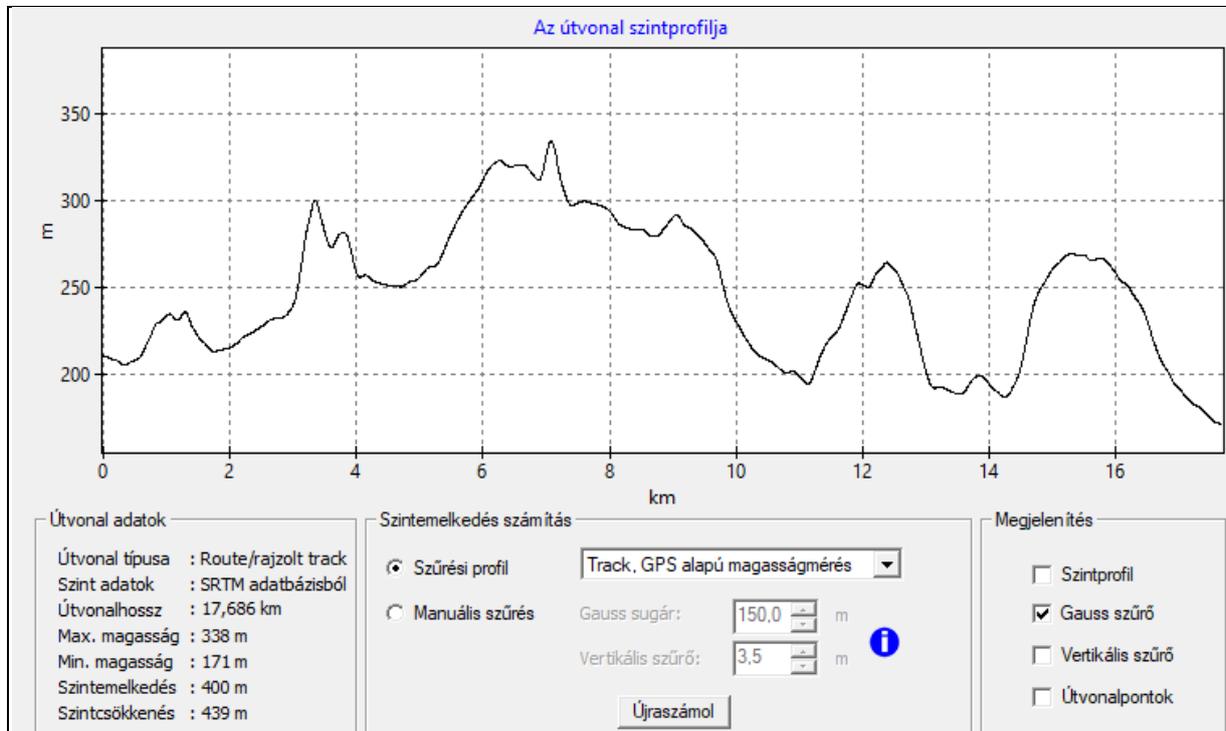




3.nap október 22. hétfő

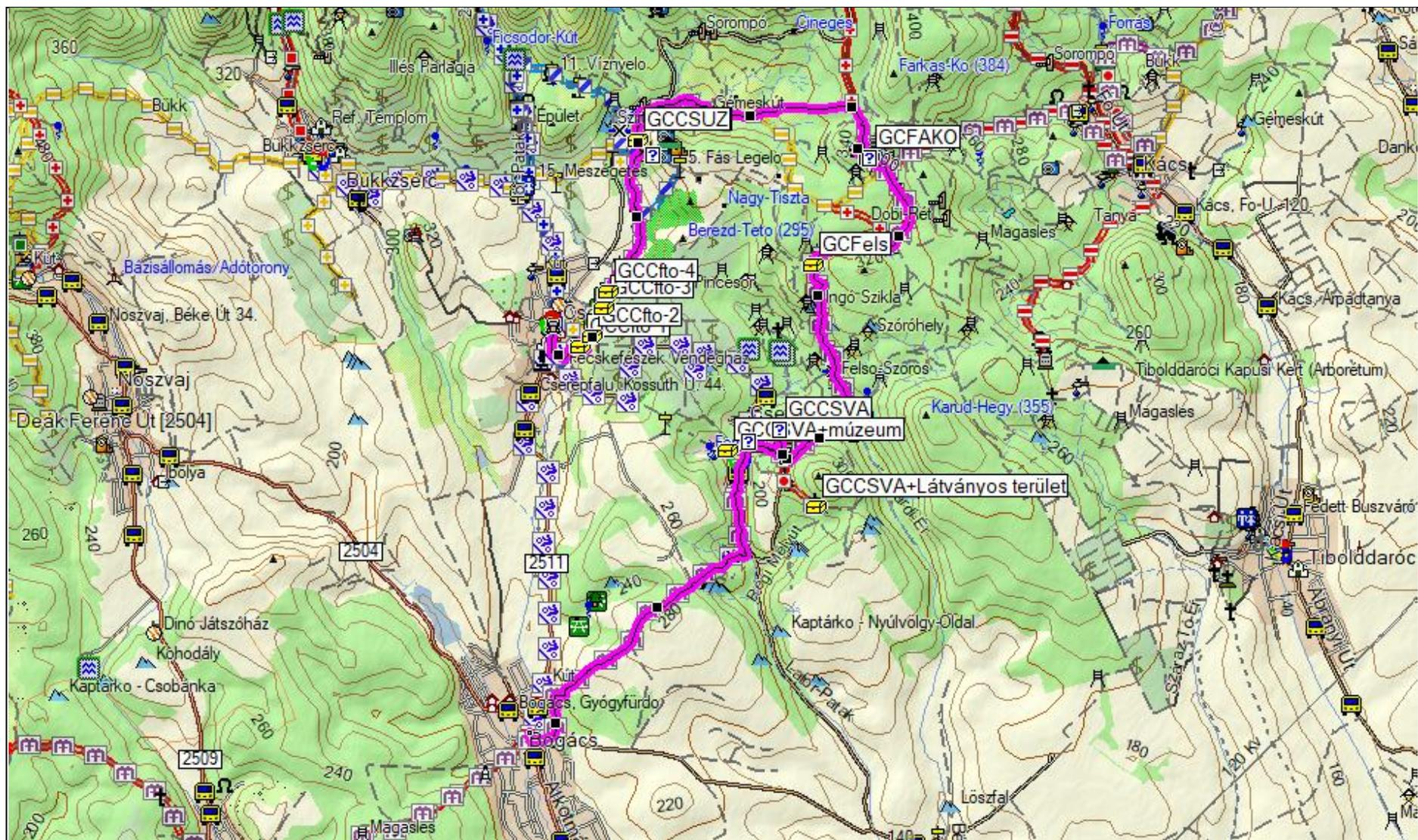
Útvonal: Cserépfalu – tanösvény – Mész-tető – Farkas-kő – Felső-szurdok – Kő-völgy tanösvény – Cserépváralja – Bogács

Táv: 18 km; szint: 400 m



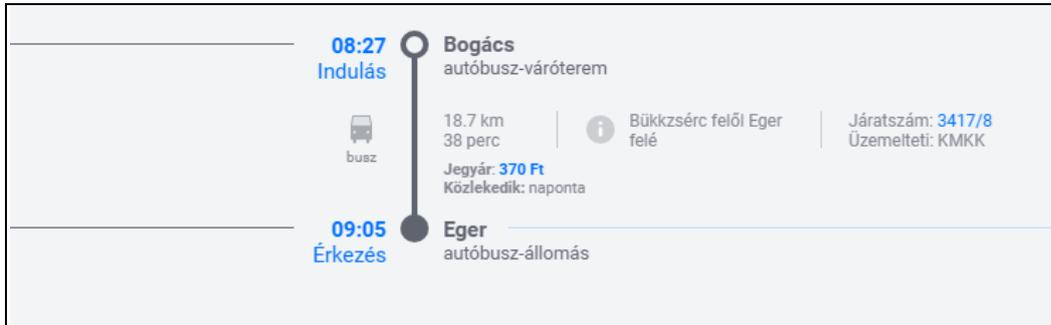
Utazás Cserépfalura





4.nap október 23. kedd

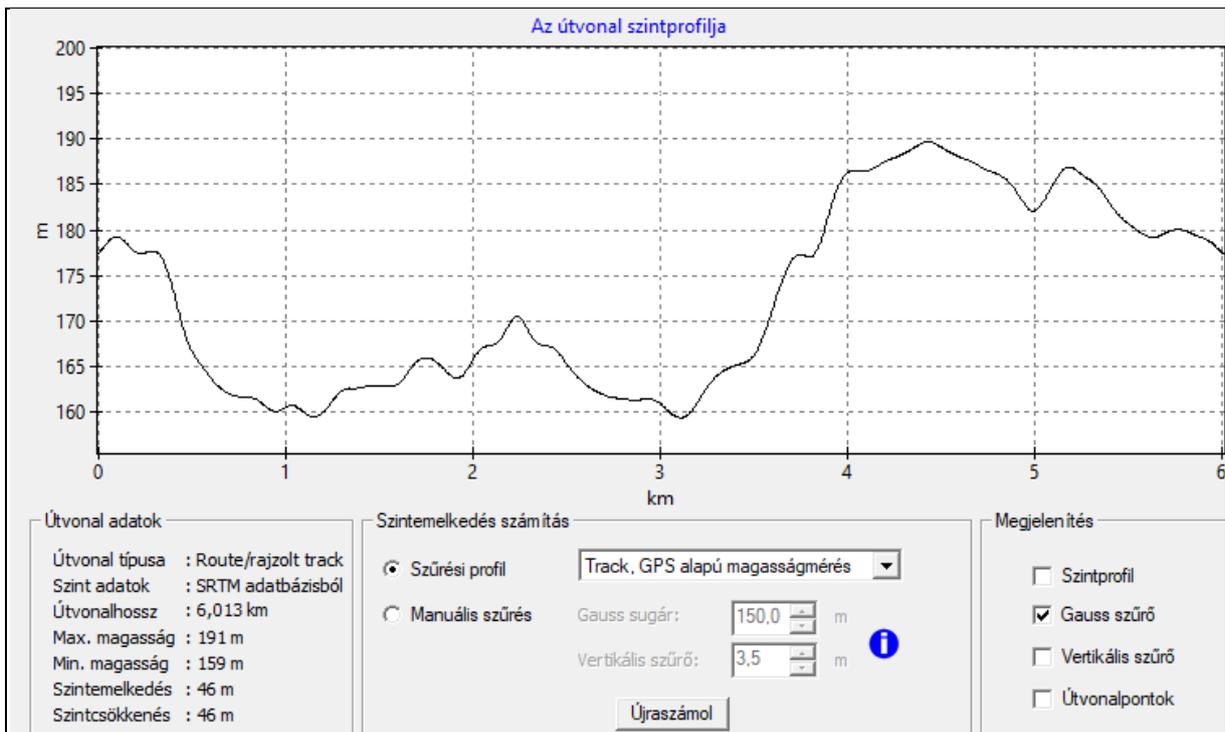
Hazautazás



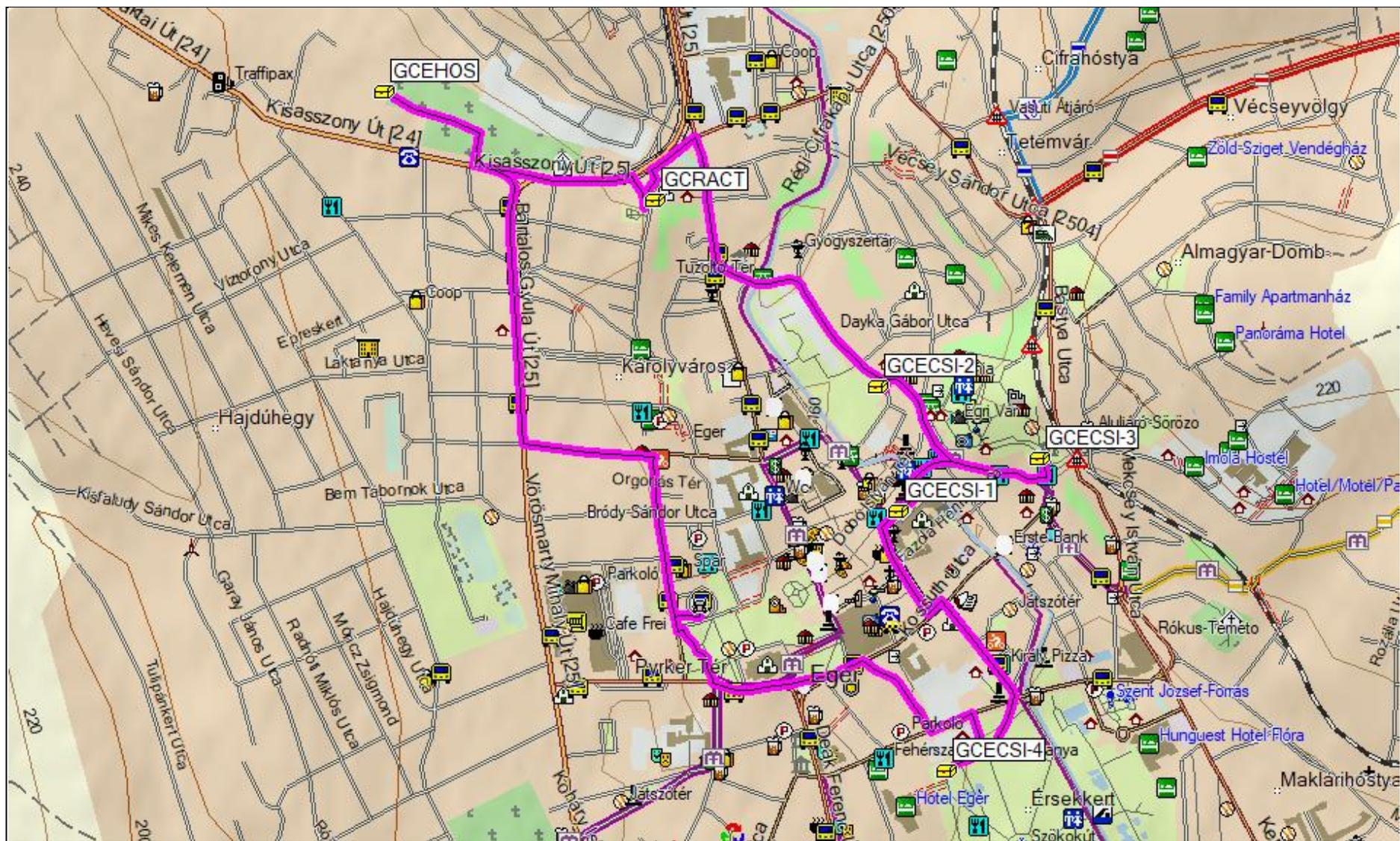
Egerben egy rövid városnézés.

Útvonal: Eger buszpályaudvar – Érsekkert – Dobó István tér – Vár – Minaret – Rác templom – Hősök temetője – Eger buszpályaudvar

Táv: 6 km



Budapestre busz indul óránként 15-kor, illetve 45-kor. Menetidő kb.: 2 óra.



Ládák:

1.nap

nincs keresendő láda

2.nap

gckapt <http://geocaching.hu/caches.geo?id=598>

Rejtés típusa: **Hagyományos geoláda**, telefon: 06-20-347-1901, Nehézség / Terep: **2.0 / 2.0**

*Kisméretű láda a lenti pihenőtől kb. 20 méterre egy kidőlt fatönk kifordult gyökerei közt.*

A ládához be kell járni a tanösvény nagyobbik részét **NEM TORONYIRÁNT**, ami itt indul ■ [N 47° 53,540' E 20° 28,715' \[GCKAPT+tábla\]](#), hogy látni lehessen mindazt, amit ez a hely nyújt. Nem lehet bármely irányból megközelíteni a dobozt, illetve lehet, ha nagyon muszáj, de akkor panasznak nincs helye. Azoknak, akik nem találják meg a ládát, egy alternatívát biztosítok a jelszó megfejtésére. A pihenőnél egy kettős tájékoztató tábla várja az érdeklődőket ( ■ [N 47° 53,482' E 20° 28,654' \[GCKAPT+alt\\_jelszo\]](#)). A baloldalin, amely a Szomolyai kaptárköveket mutatja be, meg lehet találni a jelszót, méghozzá a következőképpen: Azonosítsd be a tanösvény nyomvonalát bemutató térkép melletti utolsó bekezdés, harmadik sorának utolsó szavát (nem mondatkezdő nagybetűvel kezdődik). Ha ennek első betűjét hátradobjátok, a másodikat pedig elhagyjátok, akkor megkapjátok az általam eredetileg választott jelszó ékezetlenített változatát, ami a megtalálás bejelentéséhez tökéletesen elegendő.

**A környékről:** Szomolya a Bükkalján, a Kánya-patak völgyében, Egertől keletre található legdélibb Bükkaljai település. A Bükki Nemzeti Park területéhez tartozik. Az észak-magyarországi harmadidőszaki vulkáni kitörések jelentős területeket borítottak el riolittufa-rétegekkel. A felszíni erózió által formált kőzet évmilliók alatt számos érdekes, sajátos alakot vett fel. Ezeknek legszebb példái láthatók összefüggő tömb, vagy süveg és kúp alakú formákban a Bükk déli lábánál. Az egyszerű kúpokat is gyakran kaptárköveknek nevezik, bár az igazi kaptárkövek azok, amelyekbe fülkét is vágtak. A kaptárkövek leginkább a bükkaljai riolittufa területéről ismertek. Kács, Tibolddaróc, Cserépváralja, Bogács, Szomolya, Noszvaj, Eger, Egerszalók, Demjén, Egerbakta, Sirok határában jelenleg 73 kaptárkő ismert, 471 fülkével. A legtöbb kaptárkő és fülke Cserépváralja és Szomolya határában található. A fülkék átlagos méretei: 60 cm magas, 30 cm körüli széles és 25-30 cm mély. Peremükön több lelőhelyen körbefutó keret található, amelyekbe valószínűleg a fülke fedelét helyezték. A kaptárfülkék nagy százalékát süvegcsukor alakú, méreteikben teljesen eltérő (1-15 méter is lehet) tufa kúpokba vágták. A kaptárkő nemcsak a Bükkalja sajátossága. Előfordulnak fülkék andezittufában (Pilis-hegység) mészkőben, sőt dolomitban is (Budai-hegység). A Balkán-félsziget több pontján is, főleg Bulgáriában is ismertek. A kaptárkő és kaptárfülke szó a néphagyományból ered, és egyértelműen korai, XI-XIV. századi méhészetre utal, és valóban, találtak is méhviaszt egyes fülkékben. Ám korábban a kaptárkövek rejtélyének megoldására számos más ötlet született: elterjedt az urnatemetkezési feltevés más szerint a honfoglalás idején beköltözött kis népcsoport készítette a fülkéket vallási célra, áldozati ajándékok tárolására. Ezek a tájképileg is megkapó földtani alakzatok egyúttal tehát régészeti, történelmi, néprajzi értéket is képviselnek. Szomolya település egy része

természetvédelmi terület. A falu hangulatát, utcaképét meghatározó rakott kőfalak, kőkeresztek, ámbitus oszlopok a helybeli kőfaragók munkáit dicsérik. A mesterek szükség szerint faragtak alakos, vagy bármilyen más mintás követ, de az alakokat vagy figurákat többnyire nem ők találták ki, hanem minta vagy rajz alapján dolgoztak. Egy 20 méteres pince kivágása 4-5 évig tartott, egy 4x4 méteres pincelakásé 2-3-4 hónapig. A lakosság többsége a XX. század elején áttért a szőlő és gyümölcsstermelésre. Országszerte, de külföldön is híres a szomolyai, rövidszárú fekete cseresznye. Kereskedői feljegyzések szerint a gyümölcs az 1880-as években a bécsi és németországi piacokra is eljutott. A cseresznye mellett más gyümölcsöknek is messze földön volt piaca és a környék egyben évszázados tradíciókkal rendelkező, az egri történelmi borvidékhez tartozó szőlőtermelő vidék.

gcekt <http://geocaching.hu/caches.geo?id=1186>

Rejtés típusa: **Hagyományos geoláda**, telefon: 30/4193114, Nehézség / Terep: **3.0 / 3.0**

*Egerből a S, majd a S háromszög jelzésen éred el a célt, a ládát egy szikla mélyedésébe rejtve találd, kövekkel álcázva. A doboz 16x10x7-es.]*

A ládához vezető úton tanösvényt alakítottak ki mely a S  és a S háromszög  jelzésekhez kapcsolódik. A tanösvény állomásai: **1. Mész-hegy - Nyerges-tető**, **2. A Bükkalja Kaptárkövei**, **3. Természetes élőhelyek és szőlőhegyek**, **4. A bükkaljai kőkultúra emlékei**, **5. Tűzben született táj**

Akinek tetszett a **Kács Panoráma**, a **Kács Várhegy** és/vagy a **Szomolya kaptárkövek** láda vagy egyszerűen csak szeret kirándulás közben fura riolittufa-képződményeket nézegetni, annak ez a hely is biztosan "bejön" majd.

3.nap

gccfto <http://geocaching.hu/caches.geo?id=5008>

Rejtés típusa: **Multi geoláda** (2H+2V), telefon: 20/5600301, Nehézség / Terep: **2.5 / 3.0**

Multi geoláda, két virtuális és két hagyományos ládával, amelyek a tanösvényen végighaladva kereshetők meg. A ládák sorrendjében kell egymás mellé helyezni jelszórészleteket. (12 betű)

1. pont: Jelszórészlet 1\*5 cm-es gravírozott lapon a tájékoztató táblán elrejtve. (N 47° 56,455', E 20° 32,329')

2. pont: Jelszórészlet 1\*5 cm-es gravírozott lapon a lépcső alján. Felfelé nézz!(N 47° 56,511', E 20° 32,421')

3. pont: Jelszórészlet 1\*5 cm-es műanyag lapon az alsó barlang felett fával borított földi mesterséges oduban, tégelyben. (N 47° 56,667', E 20° 32,518') (A terep itt 3-as erősségű!)

4. pont: A megadott koordinátán található a 20\*10\*5 cm-es láda, fa gyökerei között kővel takarva. Benne van a logbook és a jelszó negyedik részlete. (N 47° 56,756', E 20° 32,559')

**A tanösvény:** A Bükki Nemzeti Park lábánál található kis falu másfél kilométer hosszú tanösvénye a környékre jellemző látványosságokat egy rövid túra keretében egy helyen mutatja be. Itt található a

tanösvény térképe is, amelyen jól látható, hogy az első pont két irányból is megközelíthető. Egyből felfelé a lépcsősen kiépített meredélyen, vagy a helyi népi építészetről rövid bemutatót nyújtó utcán át. Én ez utóbbit választom, ha vendégeimet, barátaimat először hozom ide, hiszen a százéves házak látványa után igazi ellenpont lesz az első állomás, a múlt század mélyszegénységének jelképe: a barlanglakások. Vagy ahogy itt hívják a "kisamerika".

**A "kisamerika":** 1. pont: [📍 N 47° 56,455' E 20° 32,329' 230 m \[GCCfto-1\]](#) Hej, a csúfondáros gonoszságnak nincs határa. Amikor "kitántorgott Amerikába" a jobb világ reményében a magyarság egy része, itt Cserépfalun a házépítésre gondolni sem tudó szegény emberek a hegyoldal barlangjaiból két kezükkel barlanglakásokat alakítottak ki, amelyben ugyanúgy helyet kapott a konyha, a szoba, a pince, de még az állatok számára is könnyen lehetett ólat kivájni a riolittufából. A kisebb lakótelepet a helyiek "kisamerikának" mondták, hisz voltak ugye olyanok, akik csak idáig jutottak. Ma is jól látható a régi vízmosás medre, amely a védett kis völgyben az ivóvizet, a mosás, tisztálkodás lehetőségét jelentette. A talajerózió azonban sajnos már megkezdte pusztítását, így több helyen omlás látható, kérem minden látogató maradjon a korláton kívül. Innen van az első gyönyörű kilátás a völgyre.

**A millenniumi kilátó:** 2. [📍 N 47° 56,511' E 20° 32,421' 235 m \[GCCfto-2\]](#) A millennium évében került a fensíkra a kilátó, amelynek gúnynevei sajnos nyomdafestéket nem tűrnek. A lőrészekkel körpanorámát engedő, belső csigalépcsős toronyból gyönyörű látvány tárul elénk. A kis ezerlelkes település a völgyben megbújva, a Bükk hegység kezdő oromjai a Hór-patak völgyével, ahol nyári eső után úgy gomolyog a pára, mintha az öreg hegy örömeiben pipára gyújtott volna. A fensíkon a figyelmetlen vándor gyorsan átfut, pedig a csipkebogyó bokrok tengere veszi körül, esős nap után a gyalogút lágy partján megannyi apróvad nyoma fedezhető fel.

**Kövek és évmilliók:** 3. pont: [📍 N 47° 56,667' E 20° 32,518' 225 m \[GCCfto-3\]](#) A tanösvény következő szakasza és a ládánk is a kövekről és azok kibányászásáról szól. Erről a részről került ki a falu házainak építőanyaga, amelyet nagy, gyakran 60 centiméteres tömbökben vágták ki és faragták formára. A tanösvény mellett található kőbányákban jól láthatók az évmilliók rétegei, a vulkanikus és üledékes sávok. A harmadik pont egy kétszintes, mesterséges tufabarlang, úgynevezett kőporlyuk. A falu egyik pincesorának a tetején terpeszkedik és mivel pincesor közelében vagyunk, ezért új funkciót és nevet kapott. Nóta arénaként emlegetik és használják.

**Pincesorok, több emelet magasban:** 4. pont: [📍 N 47° 56,756' E 20° 32,559' 225 m \[GCCfto-4\]](#) A bükkaljai bor nagyon becsapós. Könnyű, beszélgetős. Utána a Hór-patak völgye is keskeny a pincéből feljövőknek. A bogózott szőlőből, a préselés után maradt törköly pedig hihetetlen finom pálinkát ajándékozik. Vigyázat! Ha a kedves helyiek beinvitálnak pincéjükbe, akkor legalább három a beköszönő és három a búcsúpálinka, de csak azért, hogy a szomszéd pincében folytassátok! A tanösvény "felnőtt" szakasza a Berezdi pincesor. Különlegessége, hogy több szintű, akárcsak maguk a pincék. Egy kiépített pince kezdődik egy pinceházzal, amelyet a nyári kortyokra használnak. Ezután jön a lemenet a föld mélyébe, ahol megint van egy ivórész és télen (nyáron) is 9-10 fok közötti a hőmérséklet. Ezen belül van valójában a bort rejtő belső pince. Gyakran olyan vastag penésszel, amely úgy válik el a faltól, mint a brokát függöny. Fantasztikus pincéket "faragtak" a helybeliek, köztük az egyik legérdekesebb a Gacsó pince, ahol a falon második világháborús katonák őrzik a hordókat. A pincesor minden szintjéről festői látvány nyílik a völgyre. A pincesor végén rejtettük el a ládát.

**Cserépfalu:** A faluról nálam csak többet, pontosabban, hitelesebben mondhat a település honlapja. A több száz éves tölgyről, a Suba-lyukról, a látogató központról, a faluházról, Malvinka néni csodálatos hímzés-hagyatékáról, a nyitott pincék napjáról, a Fincsi napról, amikor a nagyszülők és az unokák a házi süteket kínálják a Pást gödörben, a Less Nándor túráról, ahova minden évben ezrek érkeznek, hogy a harmincévesen elhunyt geográfus-botanikus (a Bükki Nemzeti Park szinte egészét egyedül térképezte fel!) emlékére túrát tegyenek a Bükkben. Amit én hozzá tudok tenni: fantasztikus egy este itt egy százéves ház udvarán, ahol fényzennyezés mentes a csillagos ég, ahol a csend cseng a fűlemben, ahol a helybéli barát rád telefonál, hogy "mikor jársz már erre", ha régen voltál Cserépfalun.

gccsz <http://geocaching.hu/caches.geo?id=1578>

Rejtés típusa: **Hagyományos geoláda**, telefon: 20/5600301, Nehézség / Terep: **2.5 / 2.5**

Új láda új helyen! 15x10x5 cm-es láda a kaptárkövek közelében, megdőlt fa földi korhadt üregében. Figyelem! Közvetlen közelében eseményláda!

**A rejtés :** Már azon a napon (2017. húsvétján), amikor örökbe fogadtuk a ládát, új rejtéket és új dobozt is kaptunk. Közelebb került a bemutatandó természeti jelenséghez, a csodálatos vulkáni kúphoz, az Ördögtoronyhoz. Úgy emelkedik ki, hegyesen élesen a folyamatosan kopó meszes talajból, mint egy titokzatos piramis csúcsa. Egykor, amikor a mélyből még kénes gázok is törtek fel, hihették a pokol kapujának. Köszönet az eredeti rejtőknek (gasparcsal és Csúzli), és az azóta karban tartóknak, hogy fenntartották ezt a rejtést.

**Az Ördögtorony:** Cserépfaluban és környékén a Bükkalja kőkultúrájának valamennyi emlékével találkozhatunk, ha végigjárjuk az Ördögtorony tanösvényt. A falutól északkeletre található Mész-tető délnyugati oldalában, a plató pereme alatt néhány tufakúp magasodik. Ezek egyike az Ördögtoronynak nevezett kaptárkő, amelyről a tanösvény a nevét kapta. A kúpon három darab kaptárfülke található.

**A kaptárkő:** A kaptárkövek olyan sziklaalakzatok, kúp alakú kőtornyok, amelyek oldalába fülkét és egyéb mélyedéseket faragtak. A fülkés sziklákat eredetileg a szomolyai lakosok nevezték "kaptárkövek"-nek. Eger környékén a "vakablakos kövek" kifejezést használták, máshol a "köpüskövek", "bálványkövek", "püspöksüveg" elnevezés is ismert. Egyes sziklák elnevezése is igen beszédes: Ördögtorony, Ördög-kő, Bábaszék, Nyerges, Királyszéke, Kósárcány.

**Fülkék, de miért?:** Legtöbb vitát a sziklaalakzatok oldalába vájt fülkék eredete, készítésük oka váltott ki. Egyes kutatók szerint méhkaptárak voltak, mások kultikus, áldozati helyeket látnak a kupokban. Az átlagosan 60 cm magas, 30 cm széles és 25-30 cm mély fülkék peremén - az épségben lévőknél még jól láthatóan - bemélyedő keret fut körbe, széleiken néhol lyukak is kivehetők. Ezek a nyomok arra utalnak, hogy a fülkét lefedték, a fedlapot a lyukakba vert ékekkel rögzítették. A keretnyommal rendelkező fülkék elég rendszertelenül vannak elhelyezve a sziklafalakon, a nyílások rendkívüli formagazdagsága pedig megkövetelte, hogy mindegyikhez egyedi méretű és alakú fedelet készítsenek. Bizonyos megfontolások alapján felmerült a keretezés díszítő, jelző funkciójának gondolata is.

**A környék:** Cserépfalu Egertől 22 km-re keletre, a Hór-patak völgyének bejáratánál fekszik. A környék már az őskortól kezdve lakott volt, ennek a bizonyítéka - a magyarországi őskőkorkutatás egyik legfontosabb régészeti lelőhelye - a völgy elején található, 1982 óta fokozottan védett Suba-lyuk barlang, ahol 1932-ben egy felnőtt nő és egy hároméves gyermek csontvámaradványait tárták fel. A falutól észak-északkeletre kb. 2 km-re emelkedő Mész-tetőn késő bronzkori, kora vaskori telep sáncai láthatóak. A Mész-tető alatt, attól északra fekvő Hidegkút-lapos-völgyben lévő homokbányában bronzkori telepre utaló cserepeket, őrlőköveket, paticsot találtak. Továbbá ebből a völgyből a népvándorlás korából származó cserepek is előkerültek. A Hór-völgy fölé kiugró egyik keskeny, sziklás gerinc végén állt egykoron az Ódorvár. Építésének és pusztulásának ideje és körülményei ismeretlenek, egyetlen okleveles említése 1351-ből való. A váralapozás a déli oldalon, hosszú szakaszon még ma is áll. A romokról csodálatos kilátás nyílik a Dél-Bükk hegyláncaira, a Bükkalja dombsoraira, falvaira.

gcmtu8 <http://geocaching.hu/caches.geo?id=5519>

Rejtés típusa: **Esemény geolóda**, telefon: 20/5600301, Nehézség / Terep: **2.5 / 2.5**

**A 20x15x8 centiméteres láda a Cserépfalu határában lévő Ördögtorony közelében, a turistaúton továbbhaladva egy kidőlt fatörzs rejtekében, ami úgy néz ki mint egy tátott szájú kardhal, várja a játékosokat. A Magyar Turisztikai Ügynökség üdvözlőkártyáiból és az ajándék matricákból - a készlet erejéig - bátran vigyél egyet-egyet, nem kell helyettük csereajándékot betenni.**

Ez a nyári esemény-geolóda a Magyar Turisztikai Ügynökség támogatásával jelent meg. Bővebb infó a [geocaching.hu/mtu](http://geocaching.hu/mtu) oldalon.

gcfako <http://geocaching.hu/caches.geo?id=508>

Rejtés típusa: **Hagyományos geolóda**, telefon: +436506225159, Nehézség / Terep: **1.5 / 1.5**

A geolóda (védett természeti terület lévén) a P+ turistaút közelében került elhelyezésre egy fa odvába (nagyjából talajszinten). Kérlek figyel az álcázásra és pont úgy rejtésd vissza, ahogy találtad!

**A Farkas-kő:** A Farkas-kő a déli Bükkben található, és rögtön kettő van belőle. Számunkra a nyugatabbra eső, alacsonyabbik az érdekes. Ennek oldalában található egy barlang, a Farkas-kői-sziklaüreg (Másnéven: Farkaskő barlangja), ami méretei miatt akár szálláshelyül is szolgálhathat. A láda azonban nem itt került elhelyezésre, hanem a jelzett út mellett, ami szabadon látogatható. A barlang felett remek a kilátás a környező hegyekre és ha jó az idő akkor az Alföldet is lehet látni. A GCFELS ládával kombinálva szép túra a Dobi-réten keresztül.

gcfels <http://geocaching.hu/caches.geo?id=612>

Rejtés típusa: **Hagyományos geolóda**, telefon: +436506225159, Nehézség / Terep: **1.5 / 1.5**

A láda a piros sávval jelzett turistaútról érhető el. A jelzett útról egy lépést sem kell letérni. Egy szikla és egy fa zárja közre. Figyelem! Kifejezetten kérlek, hogy PONTOSAN úgy rejtésd vissza, ahogy találtad, ez itt most halmozottan fontos!

**A Felső-szoros:** A Felső-szoros szurdok (Cserépváralja) a Dél-Bükk egyedülálló vulkanikus eredetű geológia ritkasága. A Felső-szoros keményebb kőzeteiben a kanyargó patak szűk szurdokot tudott kialakítani. Formailag leggazdagabb a szurdok legszűkebb és a legmélyebb középső szakasza, ahol a jégkorszakokban végbemenő fagyaprózódás hatására orgonasípok módjára sorjázó kőzetoszlopok kísérik az erősen kanyargó, medencékkel, eróziós üstökkel tagolt medret, melyet 4-5 m magas, 1-1,5 m széles, riolittűzárkó-hasábok, sőt tornyok szegélyeznek. A szoros bal oldali felső peremén, a Szaduszka-tetőn a kőzetaprózódásból kisebb kőtengerek képződtek a jégkorszakokban. A Felső szoros köves szurdokvölgye hatalmas sziklával, leomlott kövekkel, jellegzetes mikroklímájávalval és különleges növényzetével közkedvelt célpontja az idelátogató turistáknak.

gccsva <http://geocaching.hu/caches.geo?id=1800>

Rejtés típusa: **Hagyományos geoláda**, telefon: 3630/9713950, Nehézség / Terep: **1.5 / 1.5**

Cserépvár romjai a község határában a Nádor-patak völgyében emelkedő Várhegyen állnak. A ládát a romok alatt, egy kidölt fa odvában találjátok.

A Cserépváralja a Mátra-Bükk kiemelt üdülőkörzetbe tartozik. A település hangulatának alapvető meghatározója a Hór-völgy. Kiemelt értéket képvisel továbbá a cserépváraljai Kő- völgy. A Bükki település talán legnagyobb értéke a magasfokú esztétikai élményt nyújtó tájkép. A "kövek" vonulata, a mély szurdokvölgyek, a fennsík hullámos felszíneivel, hegyi rétjeivel, hatalmas erdőségeivel, bővizű patakjaival napjainkban már nemcsak a hazai, de a nemzetközi turizmust is vonzza e területre. A Dinári-Alpokkal rokon Bükk hegység geológiai formakincse hazai viszonylatban páratlan: meredek sziklafalak, különböző földtörténeti korú rétegfeltárulások gazdagítják.

**A Cserépvár:** A 895 utáni időkben az Őrsár nemzetség telepedett le a község területén. A Cserépvár építési idejéről és építtetőjéről nincs írásos forrás. 1248-1350 közötti időre feltételezik építését és azt is, hogy Ernye Bán vagy utódai építették. A vár 1387-től 1437-ig Zsigmond királyé, 1458-1480 között a Rozgonyiaké, majd a Báthory család birtoka volt. A vár többször került török kézbe, valószínű, hogy a vár kútját is török rabok készítették. A Rákóczi szabadságharc kezdetén a várat elfoglalják a kurucok majd 1710-ben császári kézre kerül, 1711-ben pedig L' Huillier Ferenc egri várkapitány vásárolja meg és építi fel a vár omladozó köveiből a kastélyt. Az uradalom 1830-ban a Coburgoké lesz. A vár megmaradt részeit egy ideig még raktárként használták. Ma csak csekély kőfalmaradványok és sáncnyomok figyelhetők meg a község határában a Nádor-patak völgyében emelkedő Várhegyen. A vár romjainak régészeti feltárását megkezdték.

**Kaptárkövek:**  N 47° 55,588' E 20° 34,255' 250 m [GCCSVA+Látványos terület]

**A Bükki Nemzeti Park területén található. A kaptárkövet könnyen megtalálhatjuk, de a kíváncsiskodás közepette nem árt ügyelnünk a könnyen porladó fülkék épségére.** A ▲ jelzést követve a láda jelölt parkolójától Kb. 15 perces rövid sétával jutunk el, Cserépváralja egyik leglátványosabb nevezetességéhez, az ún. Kaptárkövekhez. A kaptárkő és kaptárfülke szó a néphagyományból ered, a szavak jelentése egyértelműen a méhészetre utal. Azonban a kaptárkövek rejtélyének megoldására számos feltevés született: elterjedt az urnatemetkezési feltevés, más feltevés szerint a honfoglalás idején beköltözött kis népcsoport készítette a fülkéket vallási célra, áldozati ajándékok tárolására. **Mindenképpen ajánljuk a kövek felkeresését.**

**Barlanglakásos tájház:**  N 47° 55,894' E 20° 33,534' 206 m [GCCSVA+múzeum] A cserépváraljaiak fele még a XX. század elején is a könnyen faragható vulkáni tufába vájt barlanglakásokban lakott. Közülük nem egy nagysága vetekedett a fennálló falu parasztházaiéval. A barlanglakások beosztása, tagolása lényegében a fennálló falu házainak beosztását követte, s többé-kevésbé megegyezett azokkal bútorzatuk, berendezésük is. A Tulivár, Siccvár, Alsópincesor, Felsőpincesor elnevezések ma is emlékeztetnek a korábbi településrészekre.

A tájházba a belépőjegy ára: gyermekeknek 50 Ft, felnőtteknek 100 Ft. A megtekintéshez szükséges még a gondnok segítsége, akit Cserépváralja Kossuth út 14. szám alatt találtak meg.

4.nap

gcecsi <http://geocaching.hu/caches.geo?id=1818>

Rejtés típusa: **Multi geoláda (4V)**, telefon: 06-20-42-39-341, Nehézség / Terep: **1.0 / 1.5**

1: N 47° 54,134' E 20° 22,618' 148m A Minorita templom mellett, jobbra emléktábla, a táblán az utolsó számjegy

2: N 47° 54,272' E 20° 22,584' 171m Minaret: Hány szögű a kerítés alapja?

3: N 47° 54,192' E 20° 22,851' 174m Várkapun az emléktáblán az utolsó számjegy.

4: N47°53.848' 20°22.698' 164 m A szoborpár padjának a hátulján látható évszám  
Jelszó: A pontok számjegyei egybeírva.

Első látnivalónak rögtön itt a Bazilika, mely hazánk legnagyobb méretű egyházi építményei közé tartozik. A bejárat előtti oszlopcsarnokot a római "Pantheon" mintájára készítették. A 17 méteres korinthuszi oszlopok timpanont tartanak, melyek latin nyelvű felirata: "Jöjjetek, imádjuk az Urat". A timpanon felett a Hit, Remény és Szeretet jelképes alakjai találhatóak. A templombelső kialakítása jóval több időt vett igénybe, mint az építése. A belső díszítése, az oltárok elkészítése, a mennyezeti freskók festése közel 120 (!) évig tartott. A templomba felvezető klasszikus lépcsősor két oldalát Marco Casagrande szobrai díszítik: elől a két szent magyar király, István és László, hátul a két főapostol, Péter és Pál.

**1:**A templom előtti lépcsőn lefelé, majd balra a sétálóutcáról már bármelyik jobbra eső utcácska elvezet az első ponthoz, ami a Dobó téren található Minorita templom.  N 47° 54,134' E 20° 22,618' 148 m [GCECSI-1] A templom bejáratától jobbra látható emléktáblán lévő utolsó évszám utolsó számjegye a jelszó első karaktere. Érdemes körülnézni a téren, hiszen bővelkedik látnivalókban. Kiemelkedik ezek közül a Városháza és az imént már említett Minorita templom. A templomnak szembetűnő építészeti érdekessége, hogy egyedüli kivétel a magyarországi barokk templomok közül, amelynek homlokzata a két torony között nem egyenes, hanem enyhe ívelésű félkört ír le. A tér névadó szobra, a Dobó szobor felújítás után (2014. szeptemberében) visszakért az egyébként teljesen megújult térre. A tér legújabb látványossága egy különleges, a térrel egy síkban lévő szökőkút.

**2:** A teret ezután érdemes az új Gárdonyi Géza tér és a szintén újonnan létrejött Végvári Vitézek Tere felé elhagyni, így érkezünk el a legszebb útvonalon a Minarethez. Ez a láda második pontja. 

N 47° 54,272' E 20° 22,584' 171 m [GCECSI-2] Az egri Minaret a török megszállás alatt, 1596 körül épült. Ez Európa legészakabban fekvő török kori emléke. Ezen kívül még összesen kettő található az országban, egy Érden és egy Pécsen. Mintegy 40 méteres magasságával a város egyik legmagasabb épülete. A mellette állt dzsámit katolikus káptalani templommá alakították át, majd később lebontották és újat építettek helyette. A faragott homokkőből épült torony tetejéhez közel található körerkélyhez (ahonnan nagyszerű a kilátás) 96 keskeny lépcsőfok vezet fel. A feladat: számoljátok meg, hogy hány szögű síkidomot alkot a Minaretet körülvevő kerítés alapja! Ez lesz a jelszó második karaktere.

**Alternatív jelszórészlet a Minaret felújításának idejére: Közvetlenül a Minaret mellett, a régi Kórház falán van egy emléktábla. Itt a tábla utolsó számjegyét kell leolvasnotok (kicsit halványan, de látható a látszó sorban)**

**3:** Következő állomásunk a Vár, melynek bejáratát a közeli Kopcsik Marcipánia érintésével, a Harangöntő utcán és a Dobó úton, a Vár alatt haladva, majdnem félkört leírva érjük el. A várdombon épült fel a Vár elődje, a Szent István alapította egri püspökség temploma, amelyet később többször átépítettek először román majd gótikus stílusban. A tatárjárás után a püspöki várat megerősítették, és egészen a XVIII. századig építették. Az erős vár így tudta 1552-ben megállítani a török haderőt. A vár azóta a hazafias helytállás szimbóluma. Falai között a Dobó István Vármúzeumban több állandó kiállítás is megtekinthető. A Vár, történelmének és a vármúzeum kiállításainak köszönhetően az egyik leglátogatottabb idegenforgalmi látványosságnak számít hazánkban. Feltétlenül érdemes megtekinteni, a nyári idegenforgalmi szezonon kívül bizonyos része belépőjegy vásárlása nélkül is látogatható. A jelszó harmadik részéért azonban nem kell belépünk a Várba, elegendő a várkapu bal oldalán lévő emléktáblán N 47° 54,192' E 20° 22,851' 174 m [GCECSI-3] a szöveg végén található szám utolsó számjegyét megjegyezni.

**4:** Végezetül keressük föl az Érsekkertet (más néven Népkertet), ami egy nagy park, tele fákkal, közepén látványos szökőkúttal, ideális pihenőhely a városjáró ládázónak. Ide a várkaputól lefelé a legegyszerűbben a következő útvonalon juthatunk: Dózsa Gy. tér - Kossuth Lajos út - Eszperantó sétány (végig az Eger patak mellett). A negyedik jelszórészlet a páros szobor padjának hátulján látható évszám. N 47° 53,848' E 20° 22,698' 174 m [GCECSI-4]

A teljes jelszó: A 4 virtuális pont számjegyei, egybeírva (7 jegyű szám).

gcract <http://geocaching.hu/caches.geo?id=543>

Rejtés típusa: **Virtuális geoláda**, telefon: +36209362797, Nehézség / Terep: **1.0 / 1.0**

Szt. Miklós Görögkeleti Szerb templom – Eger: A török hódoltság alatt (1596-1687) telepedtek le nagyobb számban szerbek Egerben. A XVII. századtól az Ágoston-rendiek középkori templomát használták, amely a mai templom helyén állott. Az egri szerbek a török uralom megszűnése után sokasodtak meg, amikor 1690-ben Arszenije Csarnojevics ipeki pátriarka 35 ezer szerb családot vezetett Magyarországra. (Ezeknek a szerbeknek köszönheti Eger a híres bikavér típusú vörös bort, mivel az azt meghatározó színt és testes karaktert adó szőlőt ők hozták a városba.) Régi templomukat a szerbek 1729-1732 között részben újjáépítették, majd 1753-ban tornyot emeltek fölé. Romladozó templomuk helyébe azonban csak hosszas, kitartó harc árán építhették fel új

templomukat 1785-1799 között, II. József személyes engedélyével Povolni János tervei alapján, copf stílusban. Érdekes módon valamennyi jelentősebb egri templom oltára a Dobó tér felé tájolt, míg a Ráctemplomé pont háttal áll. Bár ezt sokan dacnak tartották, valójában az elrendezésnek liturgikus okai vannak. Az Egri Érsekség szívében lévő, a város legtöbb pontjáról látható templom (melynek keresztje magasabbra nyúlik, mint a Bazilikáé), több érseknek szúrta a szemét. Többen próbálták azt megszerezni, sikertelenül. A templom ikonosztázióját 1789-1791 között Nikola Jankovics faragta, Anton Kuchmeister bécsi festő készítette el. A déli díszkaput Giovanni Adami faragta. A templomot 1960-1979 között restaurálták Rados Jenő prof. tervei alapján. A görög és a szerb lakosok beolvadása a magyar lakosságba, kihalás és elköltözés miatt a Görögkeleti Szerb Egyház (Szentendre) múzeumként működteti a templomot. Misét évente egyszer, a május 20-hoz legközelebbi vasárnap rendezett búcsú alkalmával tartanak. Megtekinthető naponta: 10-16. Szünnap: hétfő. A templomban kiállítva látható a régi templom több ikonja is. A jelszó a képek alatti magyar betűs szöveg első szava, az egyik ikonfestő keresztneve. (A templom hátsó - nem az oltár felőli - részén, a 12 ikonos tabló alatti táblán.) Az év nagy részében a templomot egy gondnok tartja karban, vigyáz rá. Ezért a hely belépődíjas: 400 Ft/fő.

gcehos <http://geocaching.hu/caches.geo?id=4505>

Rejtés típusa: **Hagyományos geoláda**, telefon: 30/5038890, Nehézség / Terep: **2.0 / 1.5**

15 x 8 x 8 cm-es láda épület oldalánál, tuja tövében.

Bejáratok a temetőbe:

📍 N 47° 54,508'	E 20° 22,060'	184	m	[GCEHOS+1.Bejárat]
📍 N 47° 54,518'	E 20° 21,908'	187	m	[GCEHOS+2.Bejárat]
📍 N 47° 54,532'	E 20° 21,829'	188	m	[GCEHOS+3.Bejárat]
Hősök	temetője	bejárat	a	temetőn belül:
📍 N 47° 54,581'	E 20° 21,805'	190	m	[GCEHOS+Hősök temetője kapu ]

Nagyjából 850 sír volt a Hősök temetőjében - ma ettől jóval kevesebbet találunk itt. Hogy pontosan mennyi az I. világháborúban elhunyt katona nyugszik ebben a temetőben, még nem lehet tudni. 1924-ben már a Hősök napját, annak időpontját is meghatározták. Ezt csak a II. világháborúig lehetett ünnepelni, a szovjet megszállásig, hiszen az I. világháború hősi halottai az oroszok ellen harcoltak. A Hősök temetője egyidős a Kisboldogasszony temetővel, ez valamikor a XVIII. században a városfalon kívül épült. Ide 1914. augusztus végén temették az első katonát. Ebben a temetőben nyugszik minden katona, aki sebesültként érkezett az egri hadikórházba, és itt hunyt el. Nem csak magyarok, hiszen a hadsereg a soknemzetiségű Osztrák-Magyar Monarchiáé volt. Sokszor még a hozzátartozók sem tudják, hogy a nagypapa, dédnagypapa itt van eltemetve. A temetőt 1926-ban felújították, akkor kerültek ide ezek a síremlékek, és akkor kerítették körbe a területet. Sok esetben kiderült azóta: pontatlanok a feliratok, a fejfa alatt vagy nem nyugszik senki, vagy egy név alatt többen is. A sírkertet 2000-ben védetté nyilvánították. Az első világháborúban elesett katonák temetőjében egy ökölbe zárt kezét ábrázoló szobor áll. Ez egy jelképes figyelmeztető mozdulat.

